



Deconstructing a Landscape Out-of-Place: the Afterlife of Rural Hollowing

Citation

Wu, Ziyuan Zoe. 2022. Deconstructing a Landscape Out-of-Place: the Afterlife of Rural Hollowing. Master's thesis, Harvard Graduate School of Design.

Permanent link

https://nrs.harvard.edu/URN-3:HUL.INSTREPOS:37373350

Terms of Use

This article was downloaded from Harvard University's DASH repository, and is made available under the terms and conditions applicable to Other Posted Material, as set forth at http://nrs.harvard.edu/urn-3:HUL.InstRepos:dash.current.terms-of-use#LAA

Share Your Story

The Harvard community has made this article openly available. Please share how this access benefits you. <u>Submit a story</u>.

Accessibility

Deconstructing a Landscape Out-of-Place the Afterlife of Rural Hollowing

A Thesis Submitted to the Department of Landscape Architecture, Harvard University Graduate School of Design

by

ZIYUAN WU ZOE

In Partial Fulfillment of the Requirements for the Degree of

MASTER IN LANDSCAPE ARCHITECTURE

November 2022

The author hereby grants Harvard University permission to reproduce and distribute copies of this Thesis, in whole or in part, for educational Purposes.

Zoe Wu

Zoe Wu

Iduna

Pablo Perez-Ramos

Deconstructing a Landscape Out-of-Place: the Afterlife of Rural Hollowing [1]

Acknowledgements

Thank you to my advisor Pablo Perez-ramos for your guidence and critical feedback throughout.

Thank you to my friends for your continuous positivity and enthusiasm.

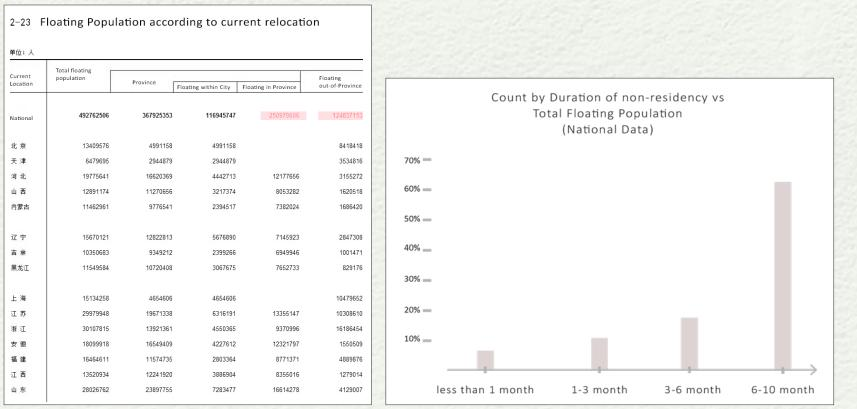
Thank you to my parents for your everlasting support.

The Phenomena of Rural Hollowing

Characteristic 1	Small and Fluxtuating Population Size	
Cause	Unpredictability and Low profitability from Agriculture	
Outcome	Decrease in level of consumption Change in Cultural Landscape	
Characteristic 2	Lack of Infrastructure and Services	
Cause	Low recognition from regional government	
Outcome	Fading public services, public infrastructure, public institutions	
Characteristic 3	Dominant non-active local Population	

Cause	Lack of Public Service and Educational Institution for Younger Generation
Outcome	Home Abandonment and Relocation

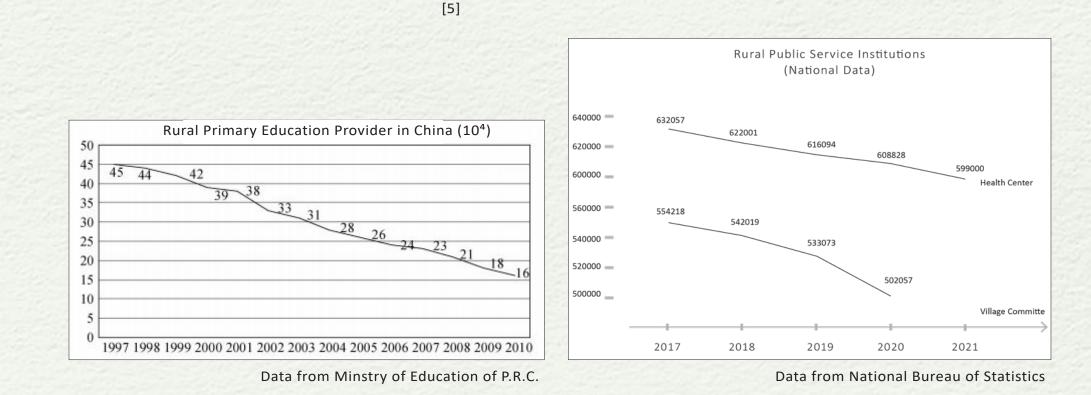
[3]



Data from National Bureau of Statistics

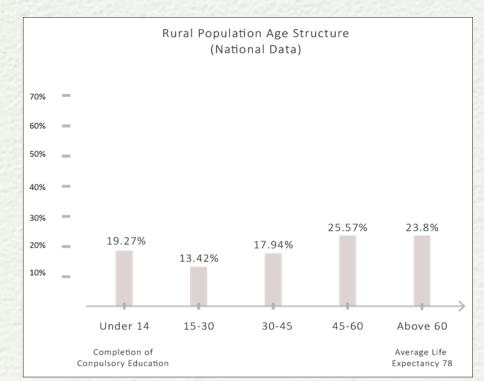
[Statistical Data from ReserachStep]

In China, highlighten in red, 0.38 billion people are floating population. These people left their hometown for most months of the year, typically return during intensive harvest seasons.



In China, as a result of population loss and integration of rural villages, rural public service such as education, health, and local administration continue to close.

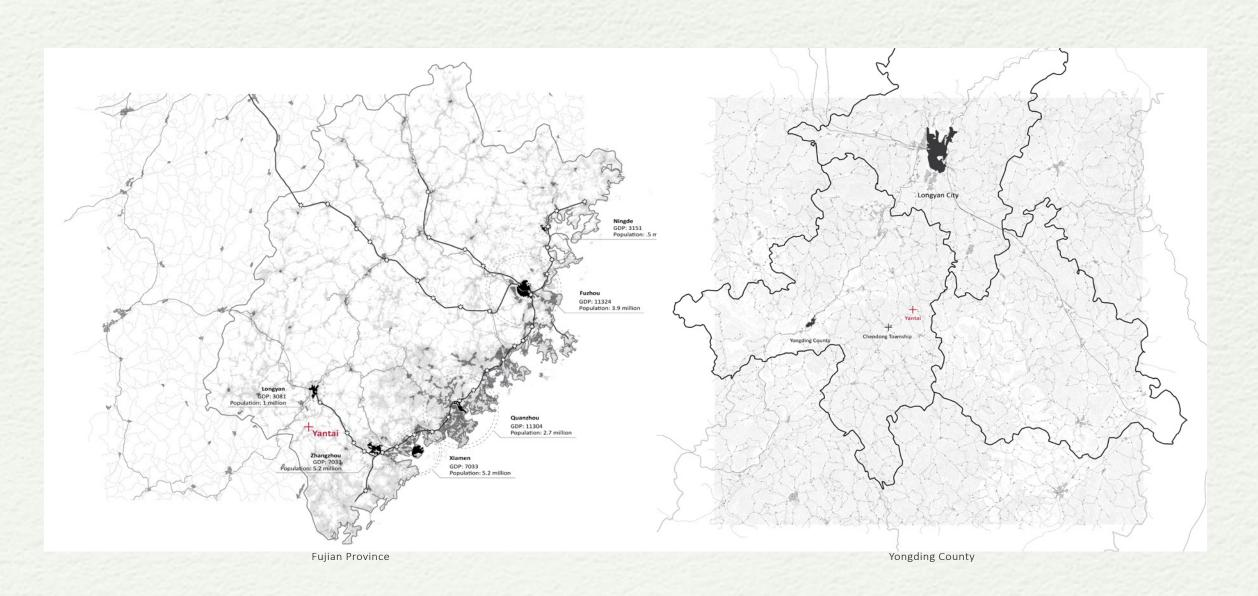
[Rural Elementary School Statistics] [Rural Public Service Institutions Statistics]

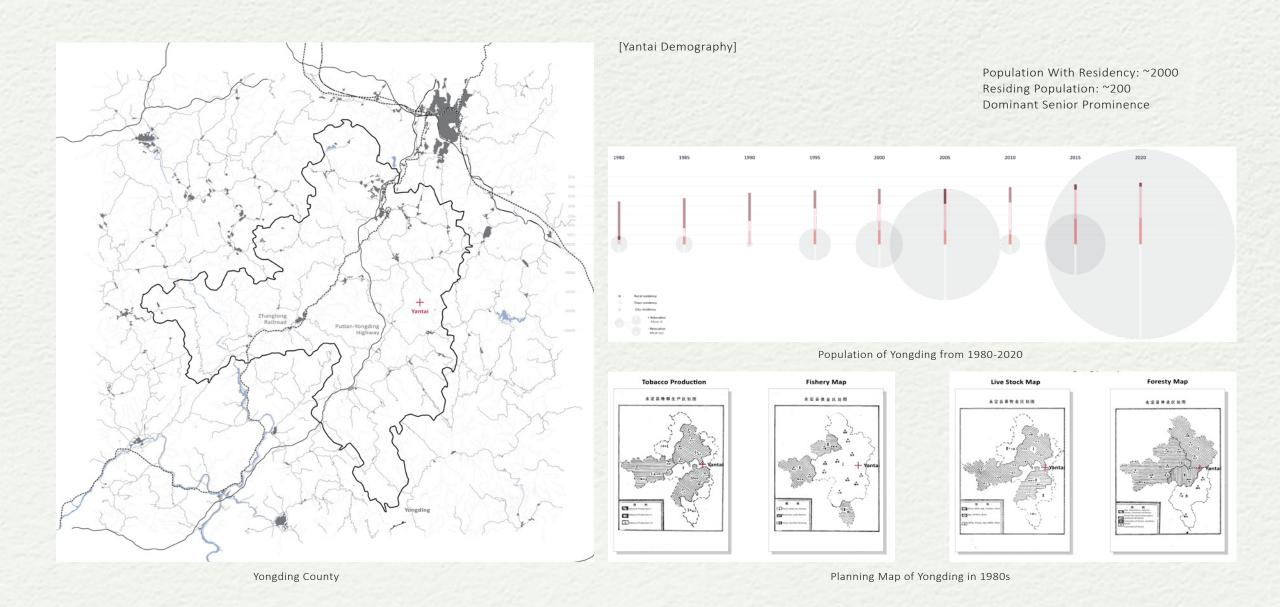


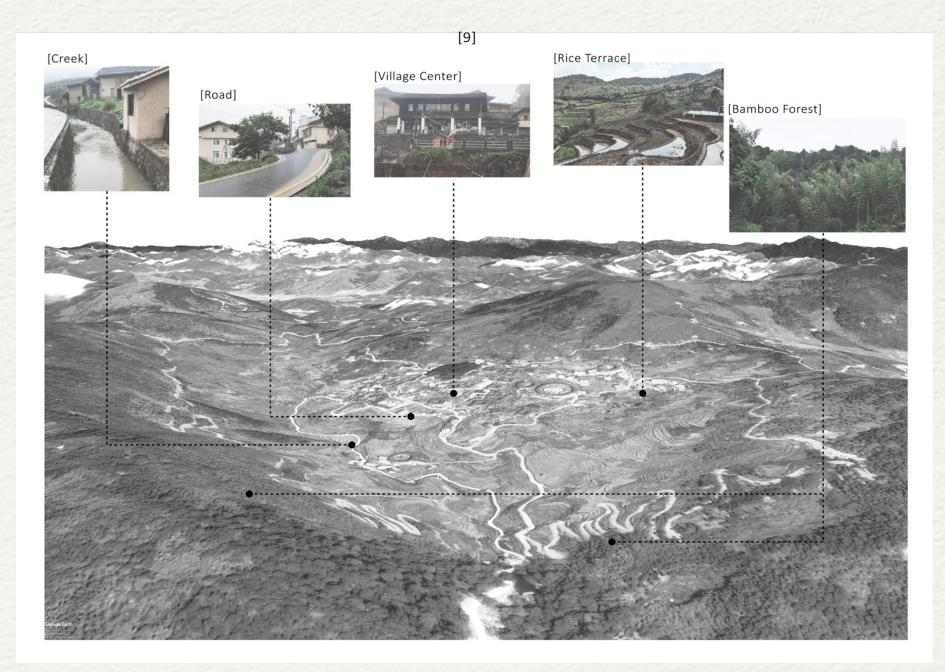
Data from National Bureau of Statistics

[6]

Rural China is dominated by a junior and elder population, as adults seeks better wages elsewhere and senior takecare of their young.



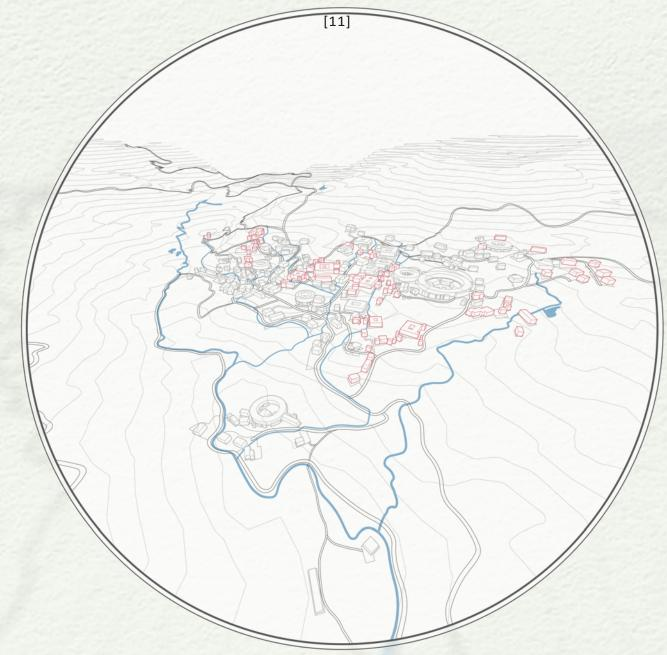






The reality is that many of these tulous in the center of the village are unoccupied and left to ruins. Many of the drivers are legal reasons and economic reasons.

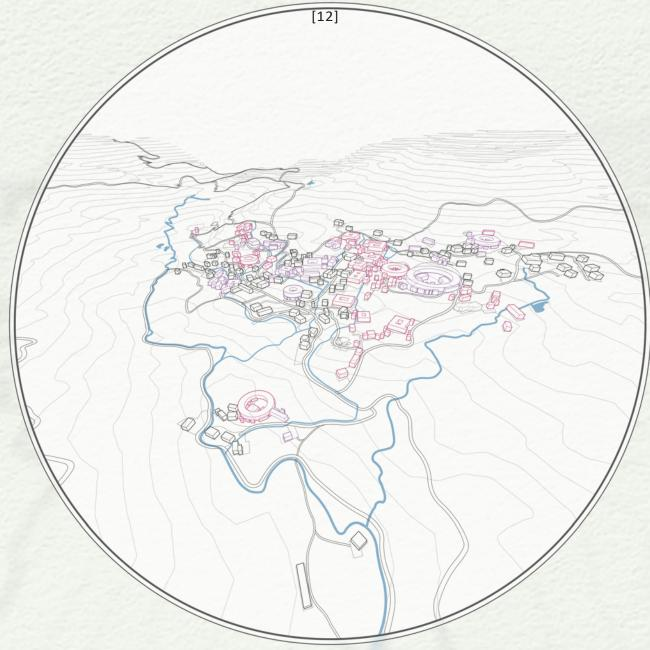
[Unoccupied House]



Not occupied Houses

Occupied Houses

The Afterlife of Rural Hollowing



🕞 Tulous

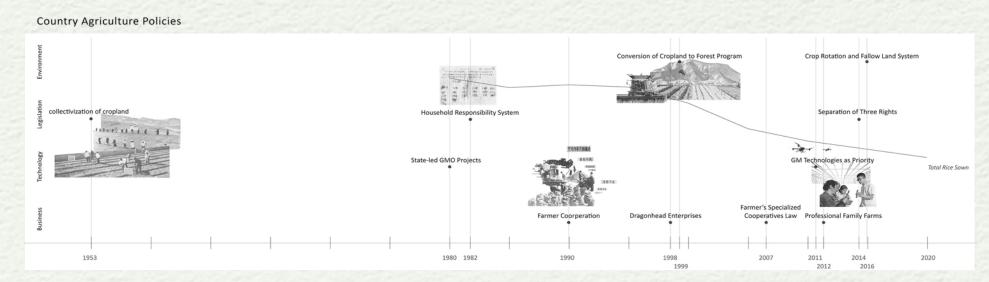
Hodified Tulous

New Houses

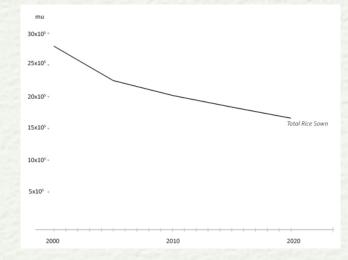
The Afterlife of Rural Hollowing







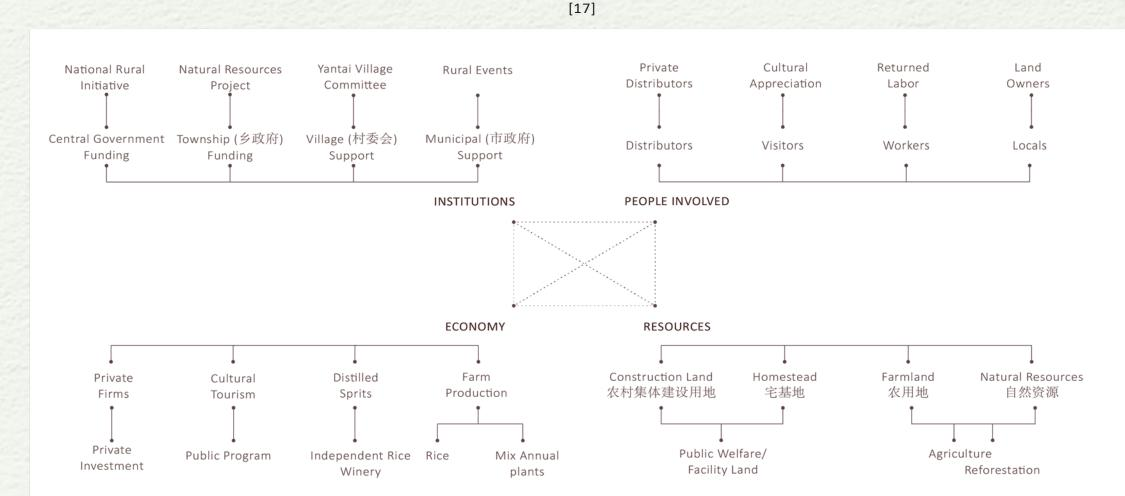




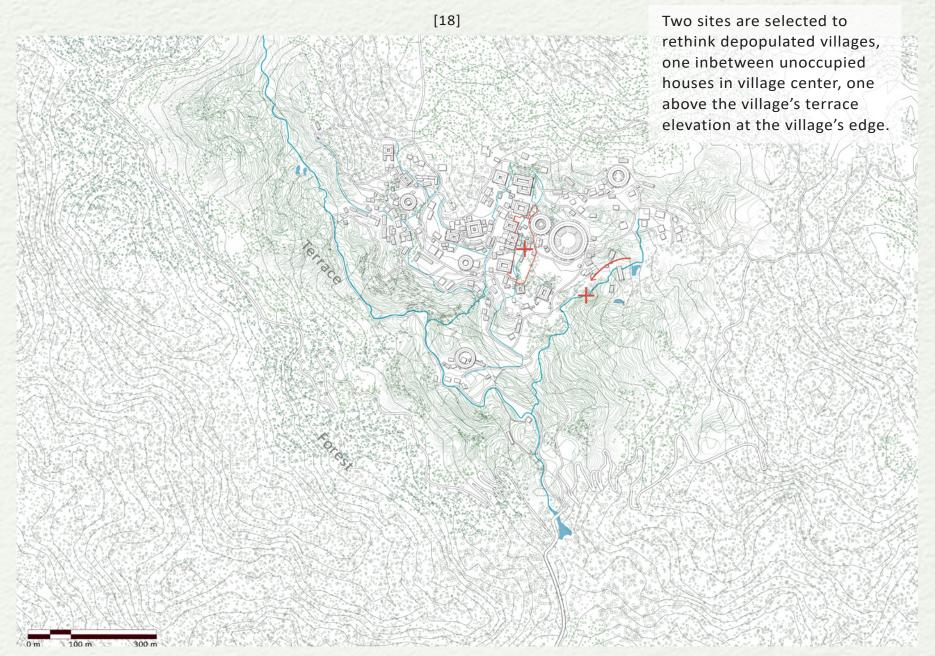
In Longyan, average income generated from rural resident versus urban residents is: 20150 yuan / 30403 yuan. Urban residents earn 151% of rural residents.

Hollow Village Reform





Interactions between multiple agents in the village are studied and included: these members grounds and catalyze the village's revitalization.




The Afterlife of Rural Hollowing

Project 1

Remediating Abandoned Terrace, Starting Sustainable Economy



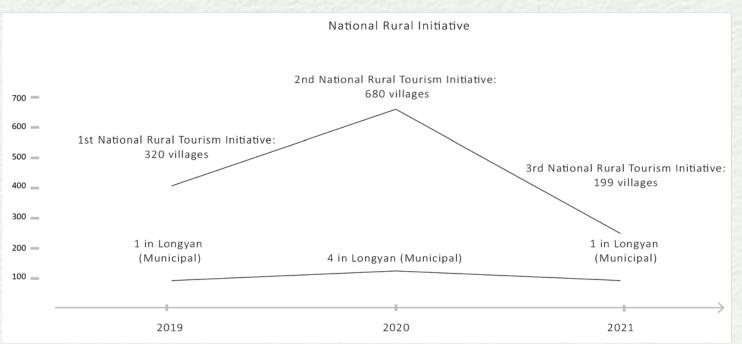


[Left: Learn from Dazhai Movement] [Right: Down to the Countryside Movement] [Right 2: Drone Image of Yantai Terrace]

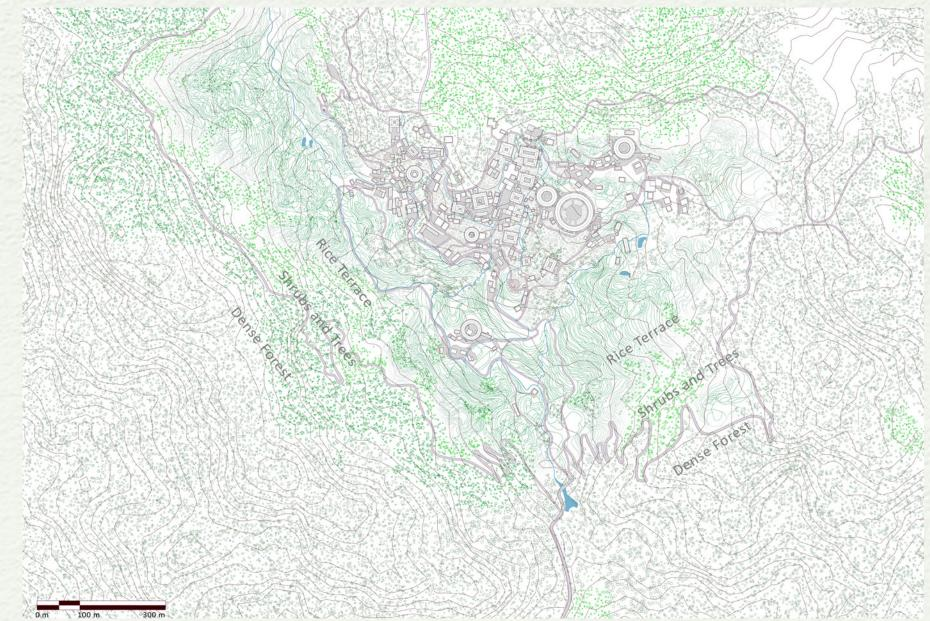
Agricultural movements in the 1960s-70s brought young labor from urban areas to remote rural villages. Rural hills and forest land were cultivated in these movements to create large areas of agricultural production.

238	福建	二批全国乡村旅游重点村名录乡村名单(680个) 泉州市晋江市金井镇围头村
239	福建	漳州市华安县新圩镇官畲村
240	福建	厦门市海沧区海沧街道青礁村
241	福建	莆田市涵江区白沙镇坪盘村
242	福建	平潭综合实验区苏平片区上攀村
243	福建	莆田市湄洲岛湄洲镇下山村
244	福建	宁德市古田县城东街道桃溪村
245	福建	漳州市平和县芦溪镇蕉路村
246	福建	南平市邵武市和平镇和平村
247	福建	龙岩市武平县城厢镇云寨村
248	福建	福州市罗源县霍口畲族乡福湖村
249	福建	龙岩市新罗区小池镇培斜村
250	福建	漳州市南靖县书洋镇塔下村
251	福建	泉州市德化县国宝乡佛岭村
252	福建	三明市清流县林畲镇林畲村
253	福建	三明市大田县济阳乡济中村
254	福建	宁德市屏南县熙岭乡龙潭村
255	福建	三明市泰宁县上青乡崇际村
256	福建	南平市武夷山市五夫镇兴贤村
257	福建	龙岩市永定区陈东乡岩太村
258	福建	厦门市同安区莲花镇军营村
259	福建	南平市建瓯市小松镇湖头村
260	福建	福州市永泰县嵩口镇月洲村
261	福建	福州市永泰县梧桐镇春光村
262	福建	龙岩市武平县万安镇捷文村
263	福建	南平市武夷山市兴田镇南源岭村
264	江西	景德镇市浮梁县瑶里镇瑶里村
265	江西	南昌市安义县石鼻镇罗田村
266	江西	萍乡市芦溪县宣风镇竹垣村
267	江西	萍乡市湘东区麻山镇幸福村
268	江西	吉安市万安县高陂镇高陂村

As a longterm solution for village revitalization, landscape with aesthetic value is kept as working landscape in a settlement with population less than 200. Similar situations exist in many villages.




[Left: List of National Rual Tourism Initiative in Fujian Province]



Herbacous Groundcovers Bamboo Forest Conifers And Deciduous Forest

The Afterlife of Rural Hollowing



1988

出大举记

1165 2

釈送 8031 前。

级文物保护单位。


全牌奖.

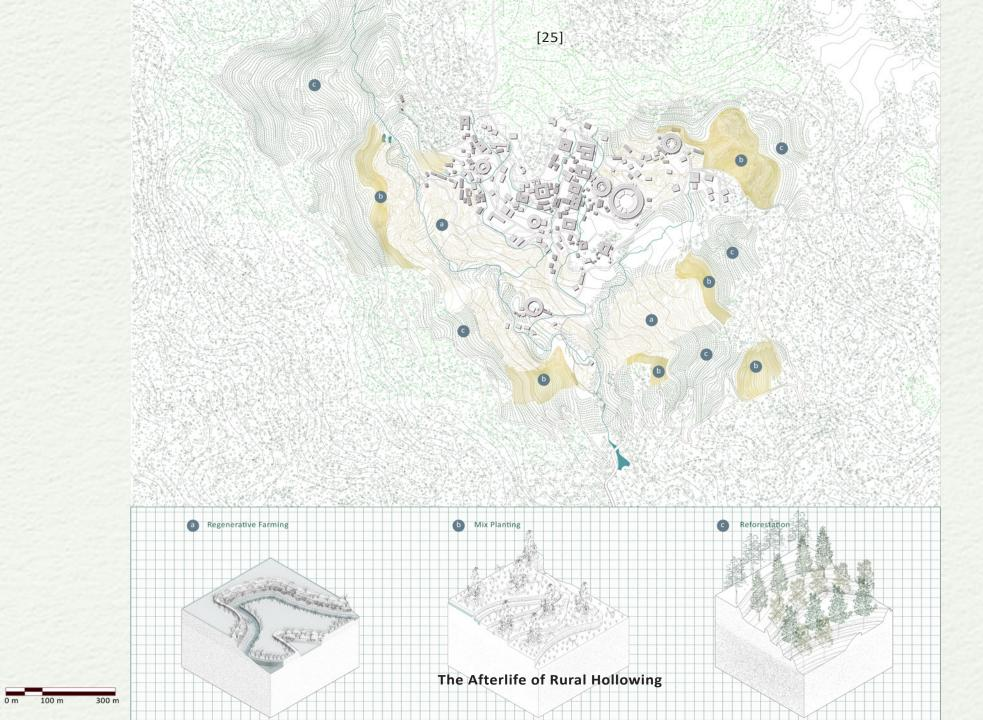
1990

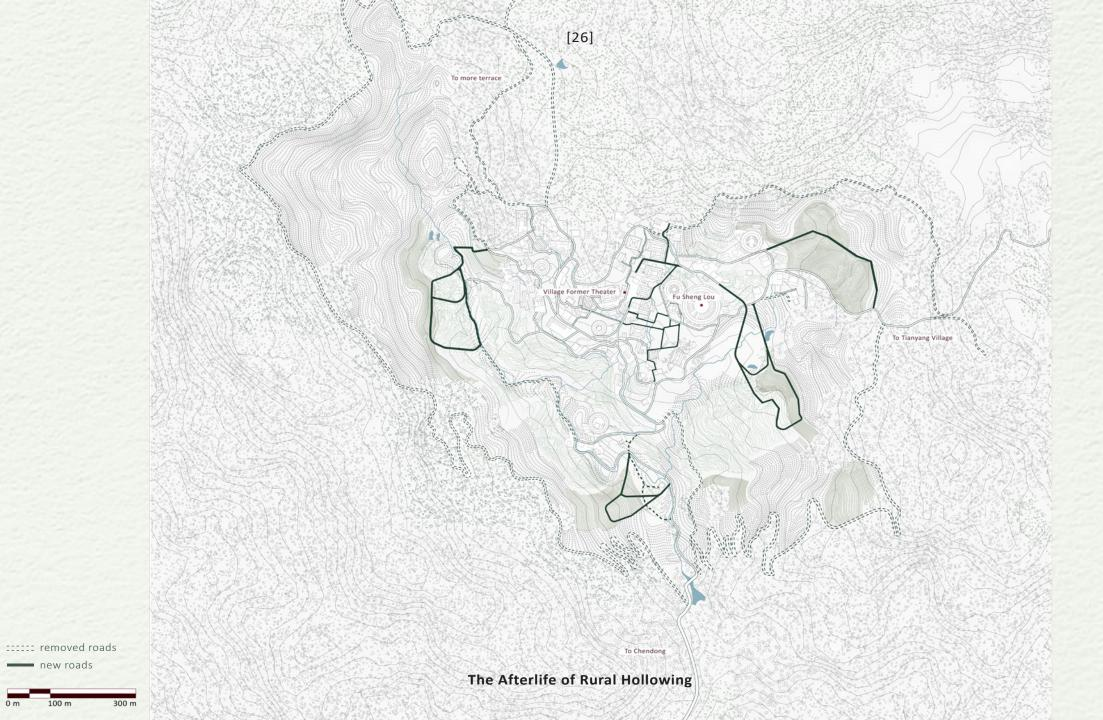
Yongding Distilled Spirit sold to Germany

Chendong Village obtain highest rice yield in the province

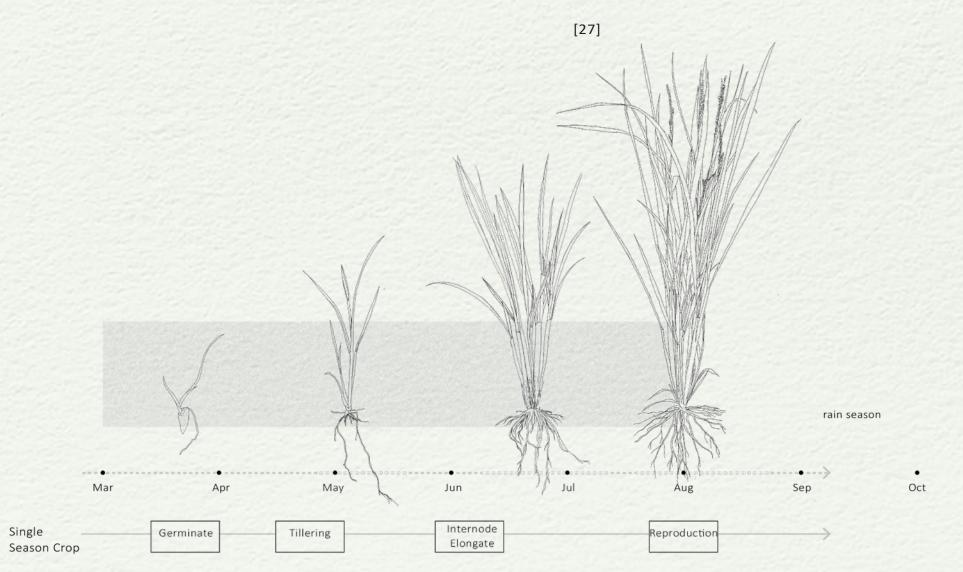
[23]





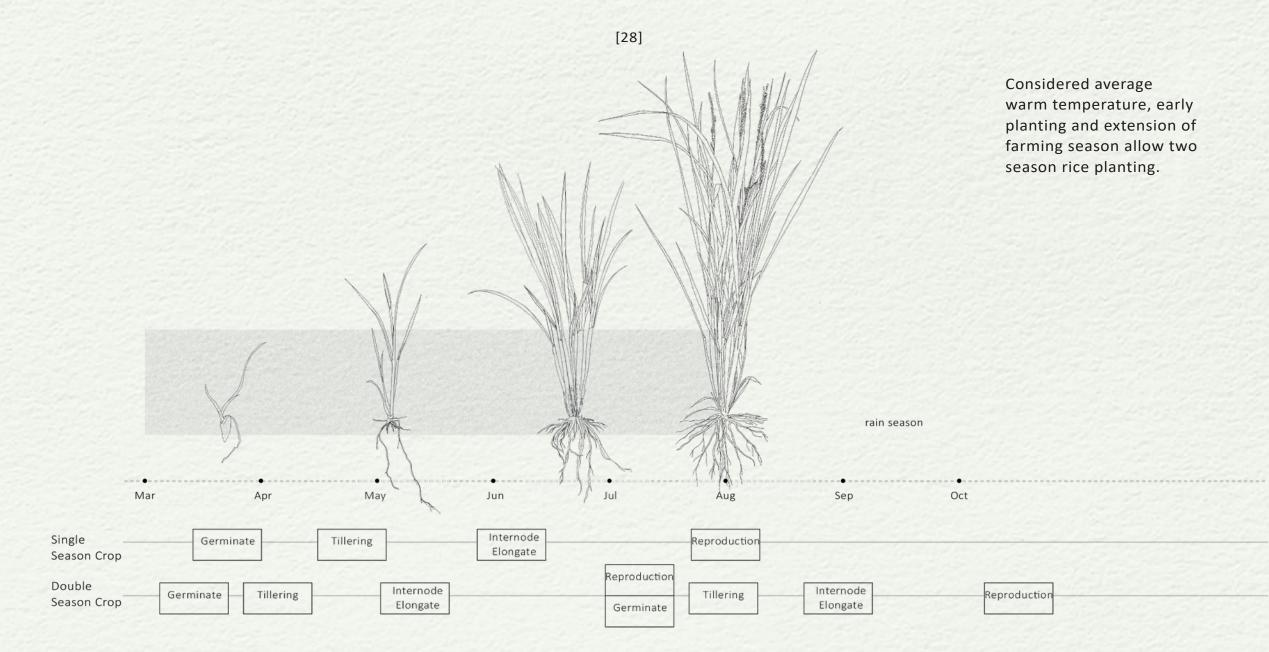


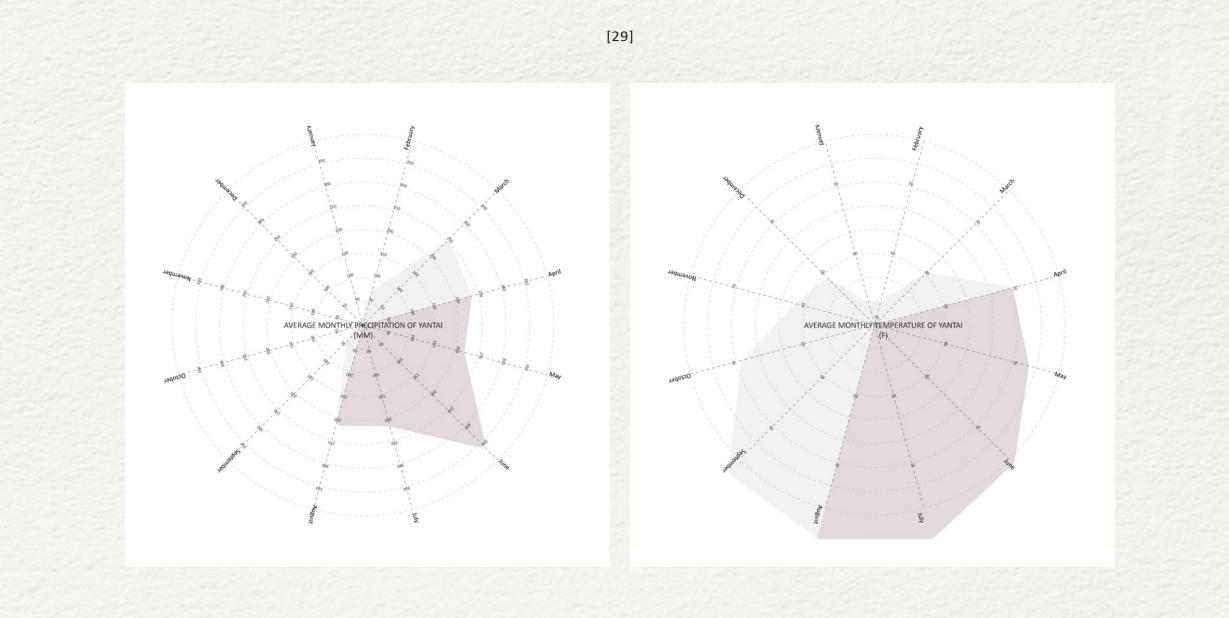
0 m

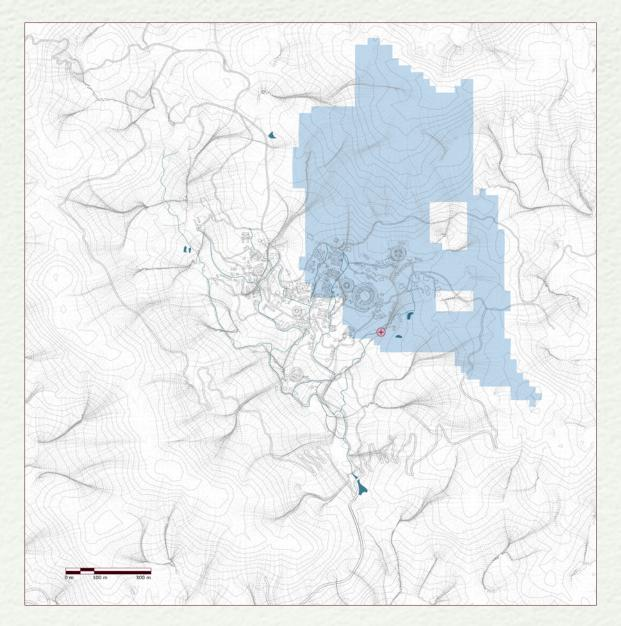


Limited by limited rain season, Yantai cultivate single season crop per year, limiting its productivity and profit.

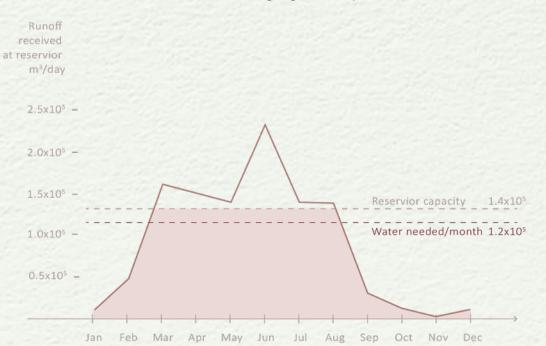
The Afterlife of Rural Hollowing

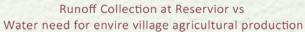


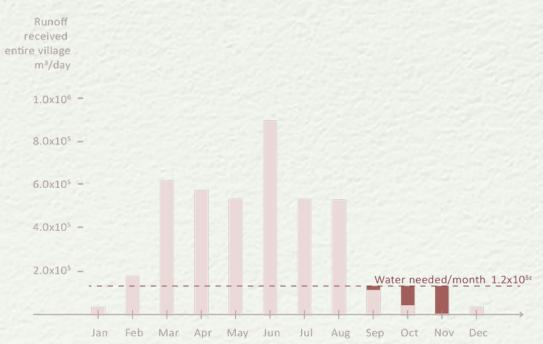




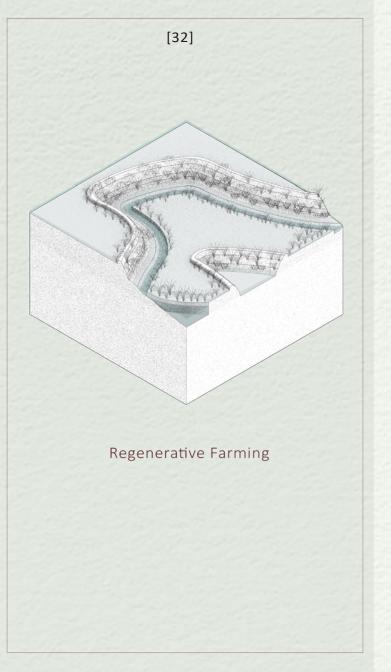
The Afterlife of Rural Hollowing

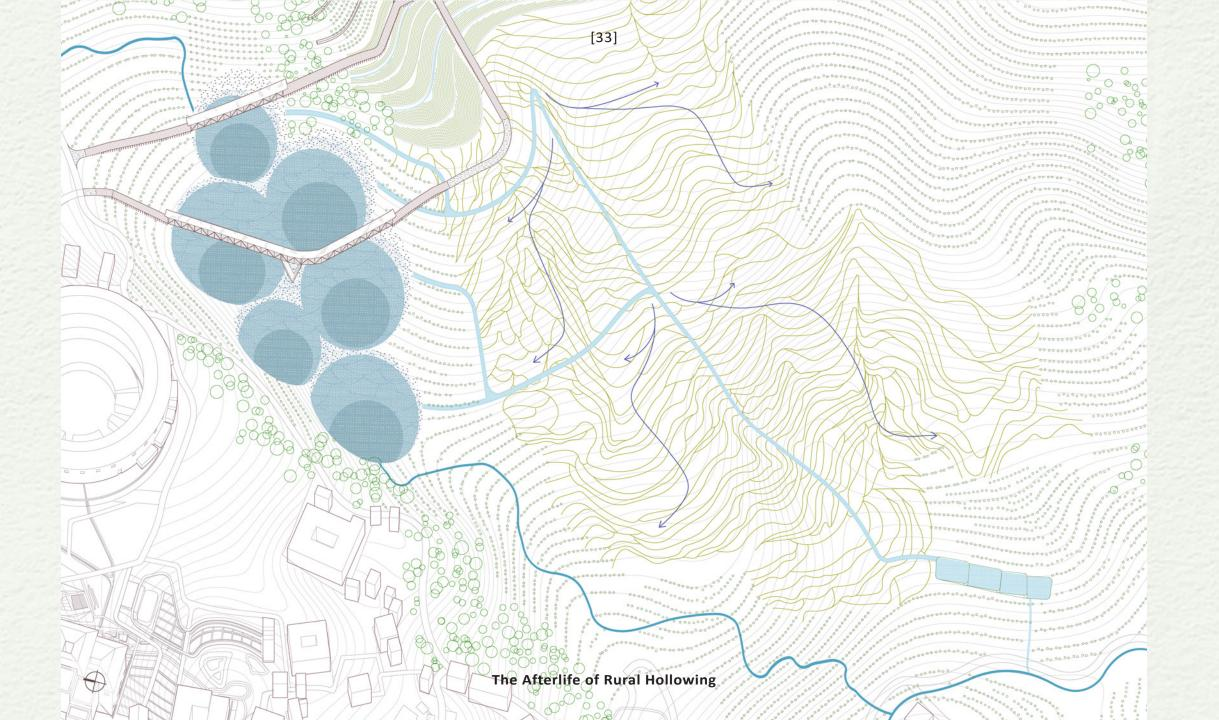




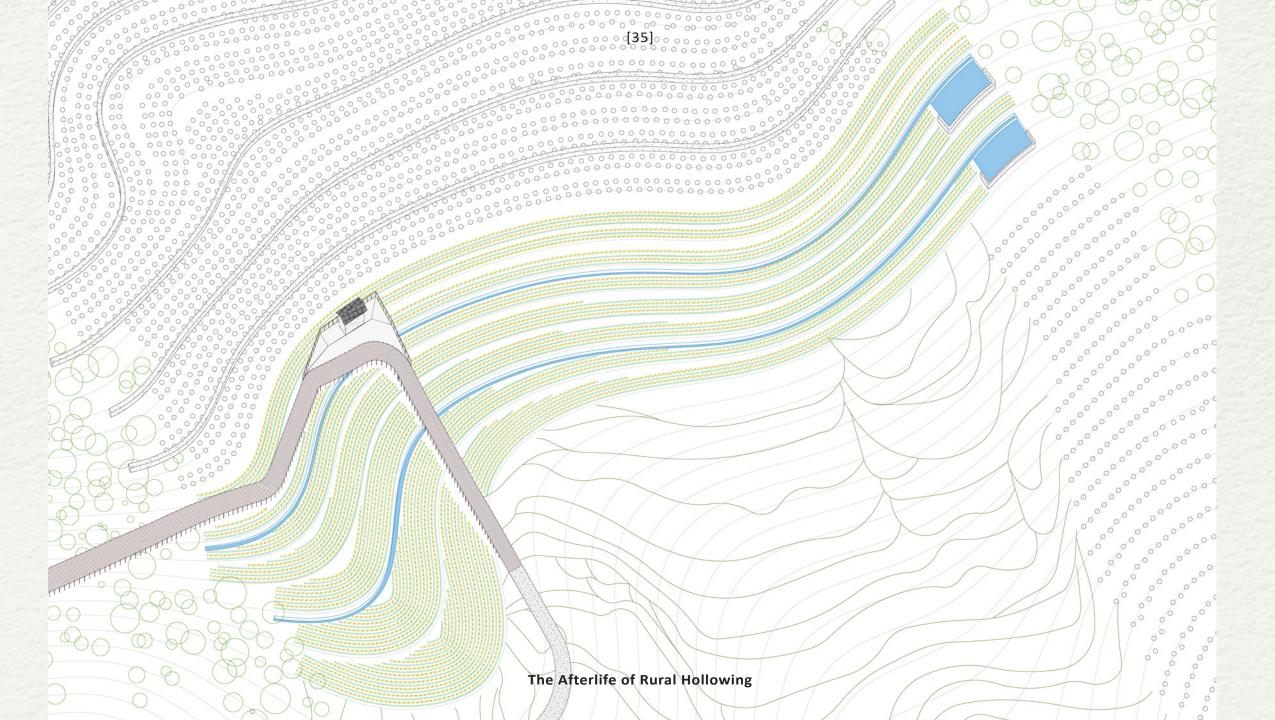


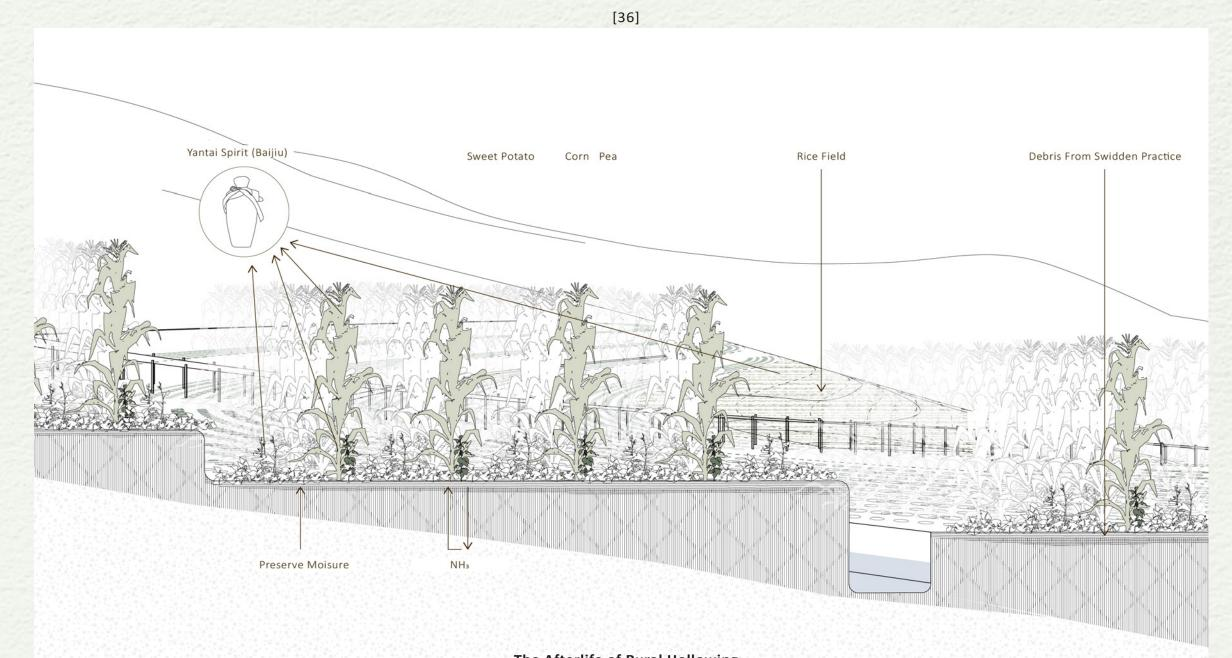
Villagewide runoff vs Water need for envire village agricultural production

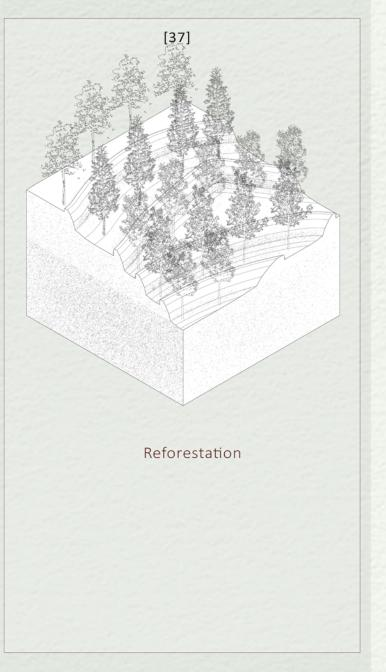





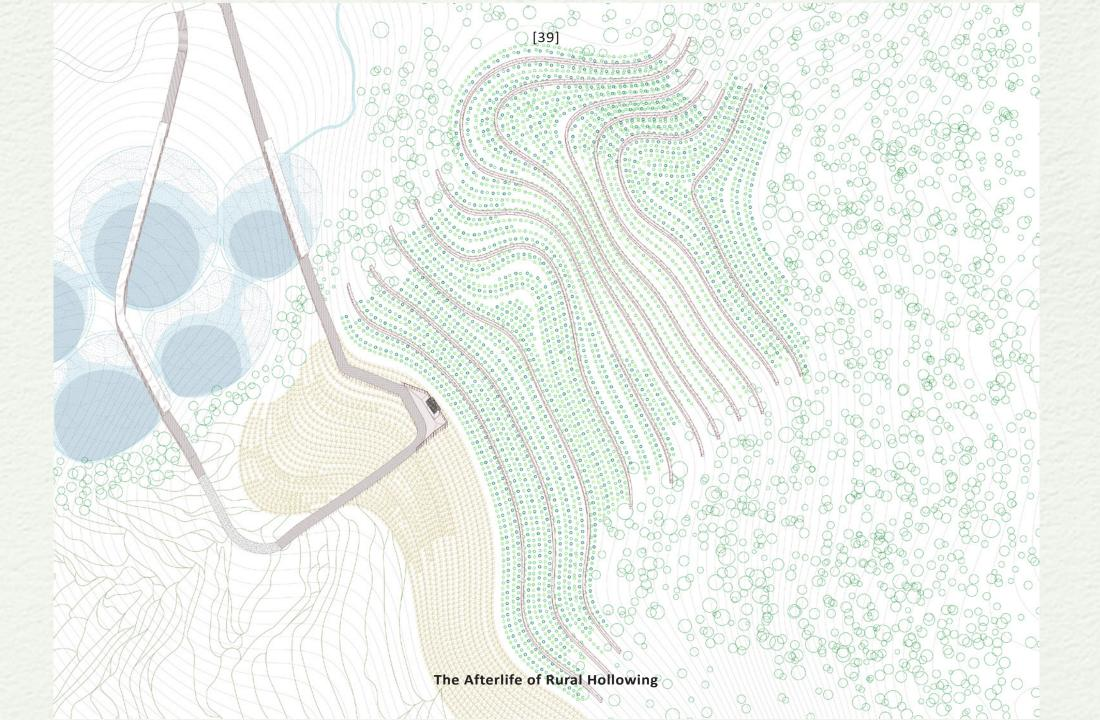















Project 2

Repurposing Village Vacant Space, Establishing Community Program





Vacant Tulou

A

[42]

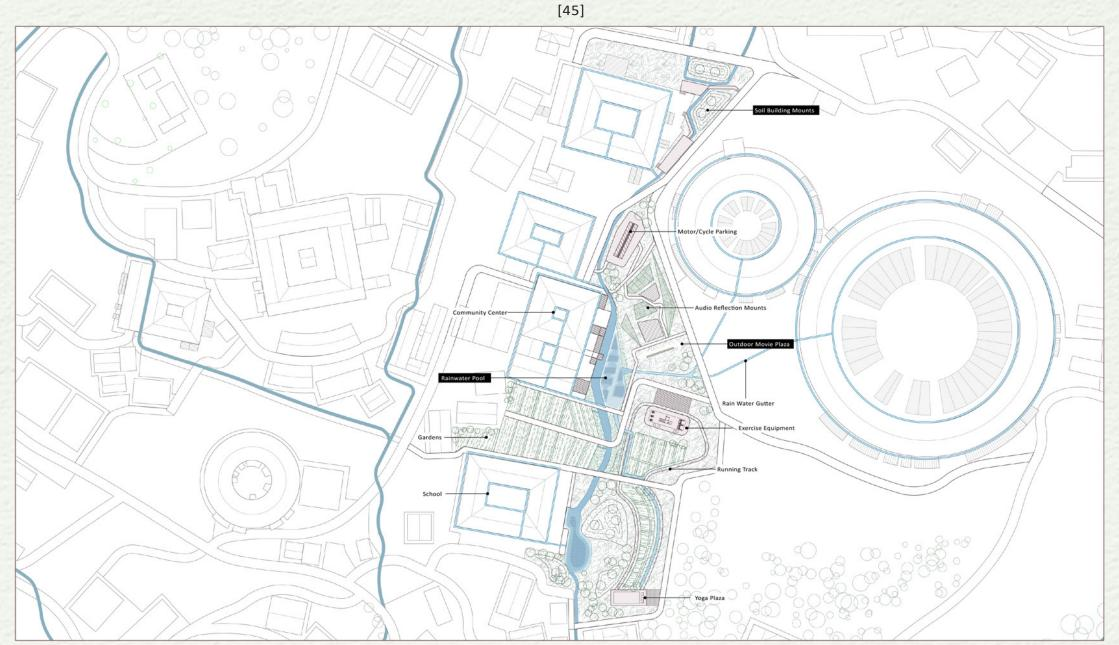


Due to the hilly condition and inattentiveness to this unvalued space, the fields are difficult to access and creates barrier in the center of the village.

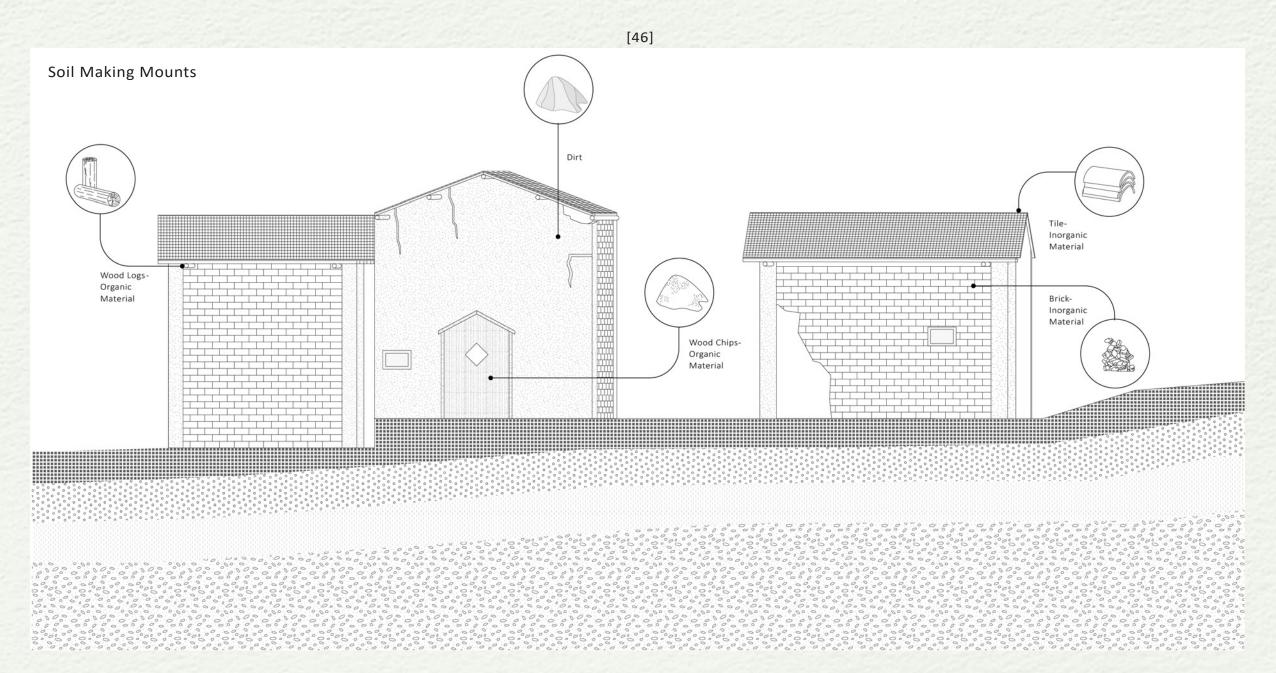


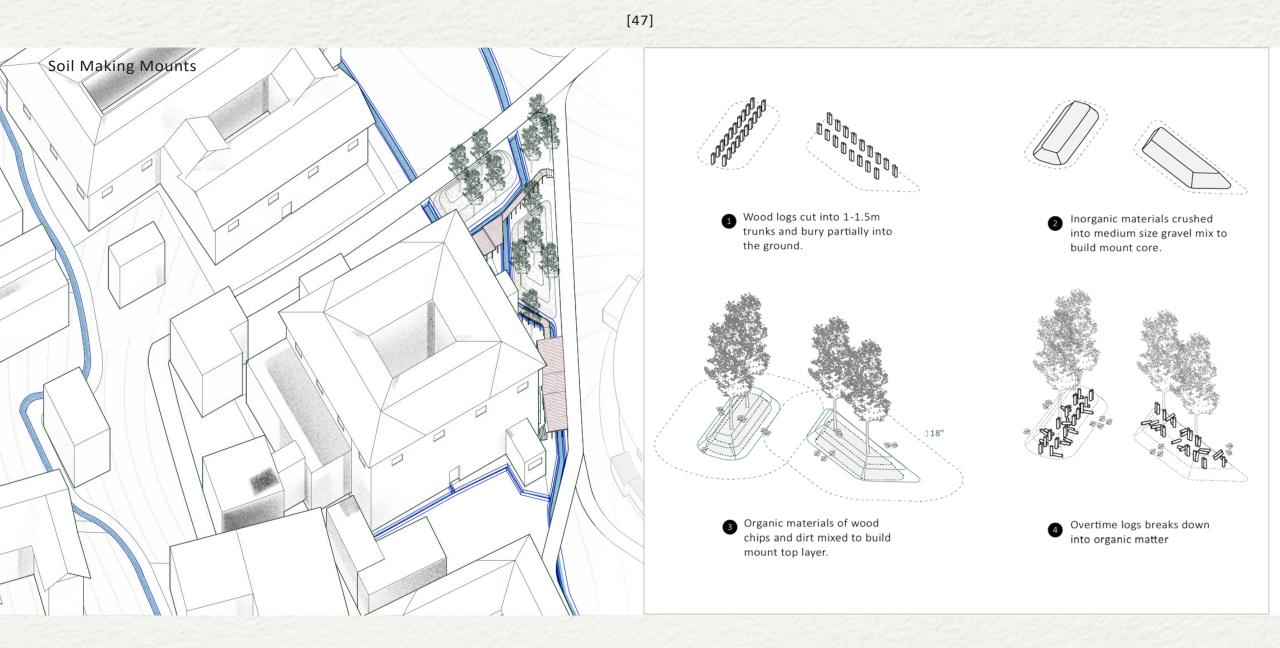
Declining villages like Yantai is lack of infrastructural updates and public services at all edges of the settlement.

[Top Left : Yantai Former Theater] [Bottom Left: Yantai Former Elementary] [Top Right: Construction Waste] [Bottom Left: Runoff Channel]



The Afterlife of Rural Hollowing






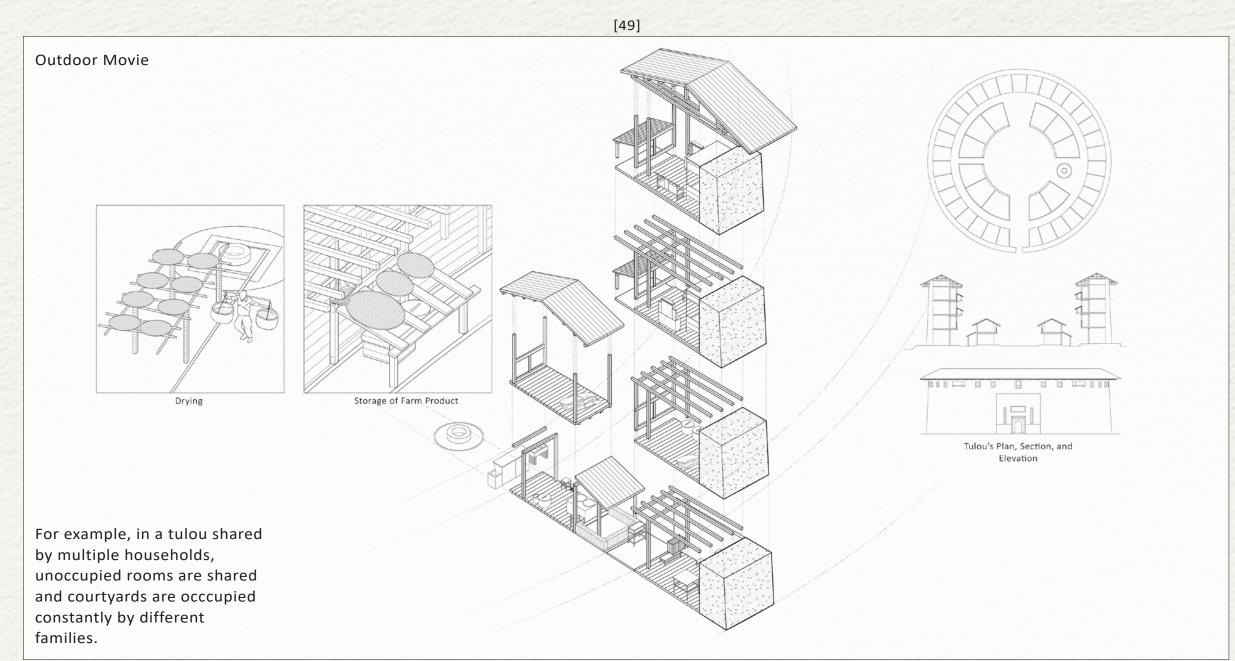
Outdoor Movie

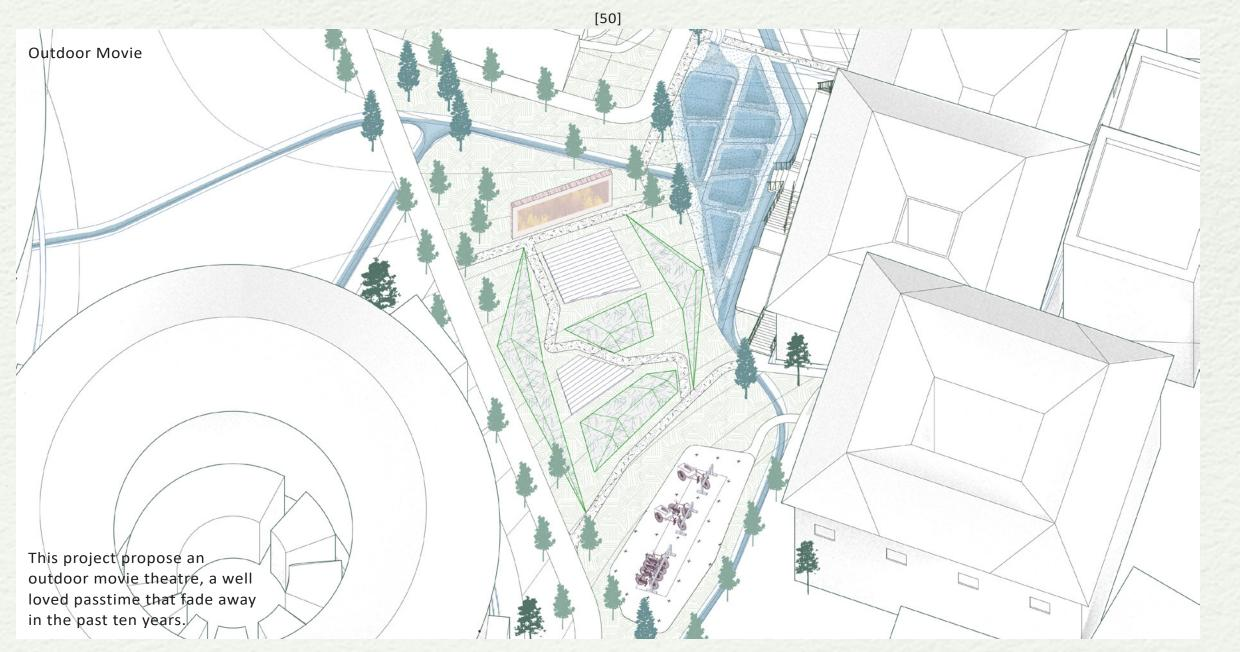


In rural areas, Yantai residents use outdoor spaces and share private equipments as a community.









The Afterlife of Rural Hollowing

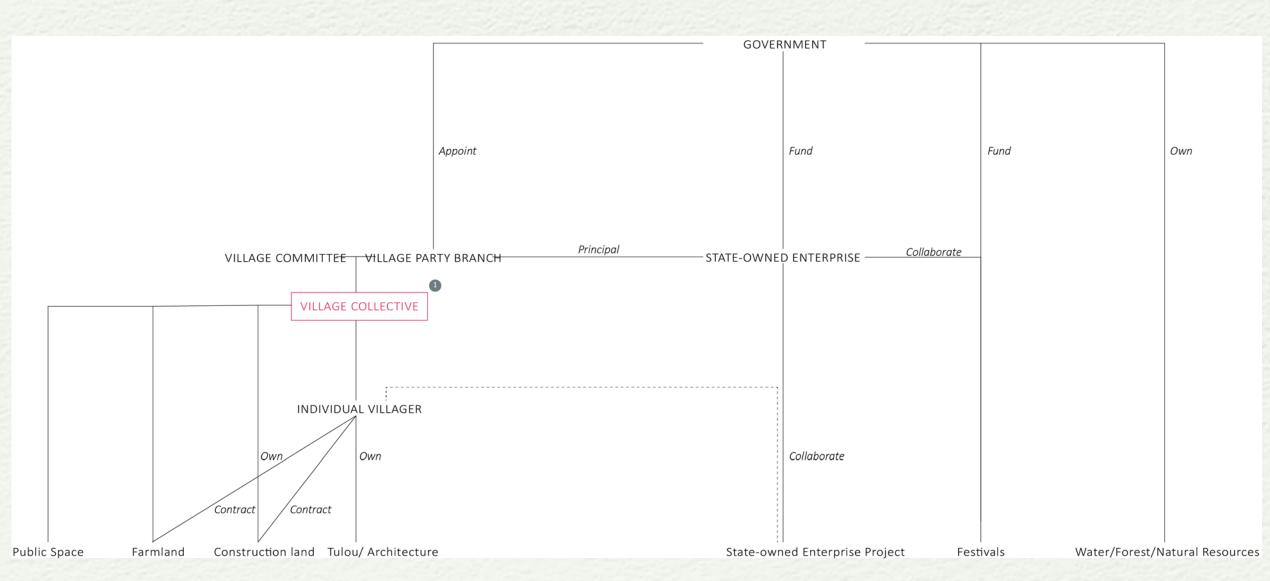


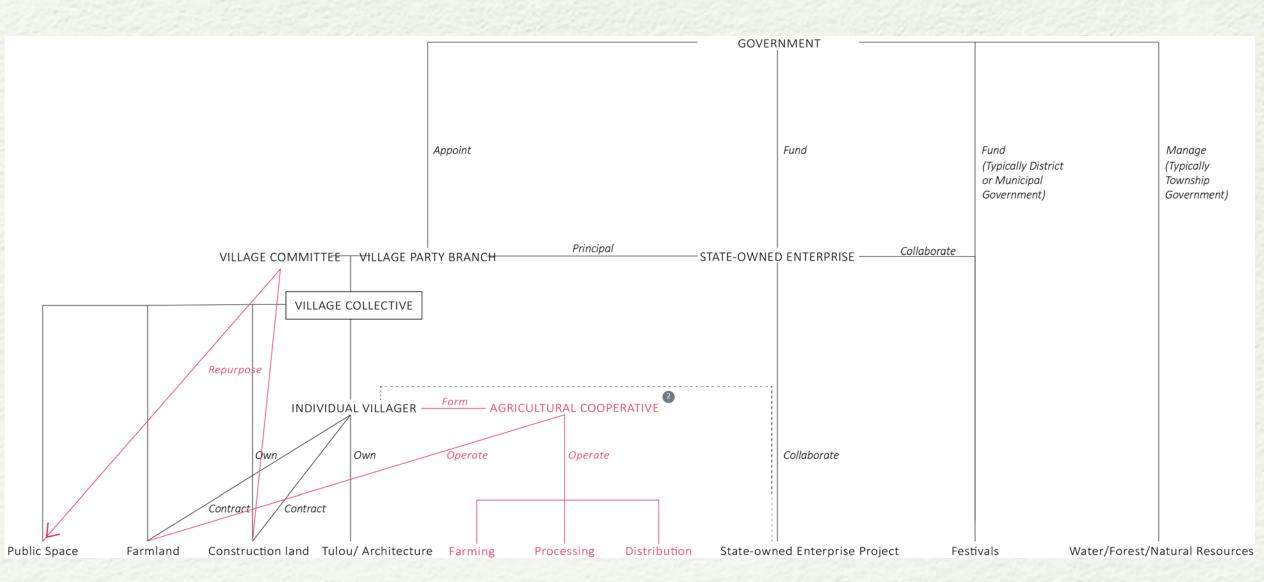
During moonsoon season, storm sweeps the village's floor. Rainwater is either carried to lower level across bare agriculture fields, paved floor, or domestic cattle backyards.



Parties Involved







----- Limited Access

These are housing land owned by the villager collectively. Each household is allotted one zhaijidi to build on for dwelling.

Rural Land

Zhai ji Di

There are three types of land in rural China: Farmland, Construction land, and Unoccupied land.

Rural Construction Land

There are three types of construction land in rural China: Public Welfare Land, Public Facility Land, and Housing Land (Zhaijidi). Public land are managed by the villagers' collective. Zhaijidi are managed by the villager.

	1-110 新编氏事实用法典		
确定土地所有权和使用权的若于规定 第四十一条——第五十七条	 权确定给股份制企业。 国家将土地使用权租赁给股份制企业的, 土地使用权确定给股份制企业。企业以出让方 式取得的土地使用权或以划拨方式取得的土地 使用权补办出让手续后,出租给股份制企业的, 土地使用权不变。 第四十一条 企业以出让方式取得的土地 使用权,企业破产后,经依法处置,确定给新的 受让人;企业通过划拨方式取得的土地使用权, 企业破产后,经依法处置,确定给新的 受让人;企业通过划发方式取得的土地使用权, 企业破产时,其土地使用权的上地使用权, 企业破产时,其土地使用权的上地使用权, 企业破产时,其土地使用权的,原土地使用 权应当办理有关并缓,有偿取得土地使用权的,可以办 理划拔土地权属变更登记,取得土地使用权的,可以办 理划拔土地权属变更登记,取得土地使用权, 然当小现有关于缓,有偿取得土地使用权的,可以办 理划拔土地权属变更登记,取得土地使用权的,可以办 理划拔土地收属变更登记,取得土地使用权, 然当小现有关系、将偿取得土地使用权, 法可以以划拔形式取得土地使用权的,可以力 理划按土地收属变更登记,取得土地使用权, 那四十三条 乡(镇)村办企业事业单位 和个人依法使用农民集体土地建设用地使用权。 第四十三条 夕(镇)村办企业事业单位 和个人依法使用农民集体土地建设用地使用权。 第四十三条 (填)村办企业事业单位 和个人依法使用农民集体土地建设用地使用权。 第四十三条 1982年2月国务院发布(村 镇建房用地管理条例)之前农村居民建房占用的宅基地,超过当地政府规定标准的, 或型 建的,可以暂按现有实际使用面积确定集体土 地建设用地使用权。 第四十六条 1982年2月《村镇建房用地 管理条例》发布时起至1987年一月《十地管理 法》开始施行时止,农村居民建房占用的宅基 地,其面积超过当地政府规定标准的,超过部分 按1986年3月中共中央,国务院《关于加强土 地管理,制止品占带地的通知)及地方人民政 挥的有关规定处理机。或在外居民,其现有的宅基地没有 超过分户或房用起传用权。 第四十七条 符合当地政府分户建房规定 而很未分户的农村居民,其现有的宅基地没有 超过分户或房用地使用权。 	 第四十九条 接受转让、购买房屋取得的 宅基地,与原有宅基地合计面积超过当地政府 规定标准,按照有关规定处理后允许继续使用 的,可暂确定其集体土地建设用地使用权。继 承房屋取得的宅基地,可确定集体土地建设用 地使用权。 第五十条 农村专业户宅基地以外的非农 业建设用地与宅基地分别确定集体土地建设用 地使用权。 第五十条 农村专业户宅基地以外的非农 业建设用地与宅基地分别确定集体土地建设用 地使用权。 第五十一条 按照本规定第四十五条至第 四十九条的规定确定农村居民宅基地集体土地建设用 地使用权时,其面积超过当地政府规定 标准的,可在土地登记卡和土地证书内注明超 过标准面积的数量。以后分户建房或現有房屋 拆迁,改建、糖建或政府依法实施规划重新建设 时,挖当地政府规定的面积标准重新确定使用 权,其超过部分退还集体。 第五十二条 空闲政房屋坍塌,拆除两年 以上接受使用的它基地,不确定土地使用权。 至五十二条 空闲政房屋坍塌,拆除两年 以上越边部分退还集体。 第五十二条 空闲政房屋坍塌,拆除两年 以上越使用权的可规定的电积标准重新确定使用 权。其超过部分退还集体。 第五十二条 空闲政场进场,有效和使用权位的现可以在共有使用人之间分 地。 第五十四条 地面与空中,地面与地下立 体交叉使用土地的(楼房除外),土地使用权确 定给地面使用者,空中和地下可确定为也项权 之。 平面交叉使用土地的,可以确定为共有土 地使用权;也可以将土地使用权确定给主要用 法或优先使用单位,次要和服从使用单位可确 定为也有定。 承五十五条 依法划定的铁路,公路、河 道水和工程,军事设施。危险品生产和储存地、 风景区等区域的管理和保护范围内的土地的用流,可以根 批中的所有权和使用权依照土地管理有关式规 和之证。 第五十二条 计地所有权或使用权证明文 	
	宅基地面积确定果体土地建设用地使用权。 第四十八条 非农业户口居民(含华侨) 原在农村的宅基地,房屋产权没有变化的,可依 法确定其集体土地建设用地使用权。房屋拆除 后没有批准重建的,土地使用权由集体收回。	第五十六条 土地所有权或使用权证明义 件上的四至界线与实地一致,但实地面积与批 准面积不一致的,按实地四至界线计算土地面 积,确定土地的所有权或使用权。 第五十七条 他项权利依照法律或当事人	

[Land Appropriation]

农村宅基地管理法律 政策问答

农业农村部农村合作经济指导司

Villagers' Collective

members of the village.

The villagers' collective could be represented

villagers' committe that legally represents the

by a village's for-profit organization or a

Land Ownership

Land is owned by villagers collectively. Undistributed land is legally managed by an entity or organization that represents the villages' collective or an equivalent of the villagers' committe. Villagers recieve farmland and zhaijidi from the government and can't be used for other purposes. Violation results in confiscation of the land. Zhaijidi is intransferable.

■ 基本政策

按照 2017 年发布的《土地利用现状分类》(GB/T 21010-2017),土地进一步分为耕地、工矿仓储用地、住宅用地、 公共管理与公共服务用地、交通运输用地、其他土地等 12 炎。 其中,农村宅基地属于住宅用地,农村道路占地属于交通运输用 地。

[57]

3. 农村宅基地归谁所有?

农村宅基地归本集体成员集体所有。 《中华人民共和国宪法》第十条规定,农村和城市郊区的 土地,除由法律规定属于国家所有的以外,属于集体所有;宅 基地和自留地、自留山,也属于集体所有。 《中华人民共和国物权法》(以下简称物权法)第五十九条

规定,农村集体所有的不动产和动产,属于本集体成员集体所 有。

4. 哪些主体可以代表农民集体行使宅基地所有权?

物权法第六十条规定,对于集体所有的土地,属于村农民 集体所有的,由村集体经济组织或者村民委员会代表集体行使 所有权;分别属于村内两个以上农民集体所有的,由村内各该 集体经济组织或者村民小组代表集体行使所有权;属于乡镇农

• 2 •

Land Appropriation Zhaijidi can be recovered by the villagers' collective due to violation of landuse and neglect. Once recovered, land can be re-distributed to villagers or use for public interest by the villagers' collective.

基本政策 ■

民集体所有的,由乡镇集体经济组织代表集体行使所有权。

原国土资源部、中央农村工作领导小组办公室、财政部、 原农业部《关于农村集体土地确权登记发证的若干意见》(国土 资发〔2011〕178 号)在"依法明确农村集体土地所有权主体 代表"中规定,属于村农民集体所有的,由村集体经济组织或 者村民委员会受本农民集体成员的委托行使所有权;分别属于 村内两个以上农民集体所有的,由村内各该集体经济组织或者 村民小组代表集体行使所有权;属于乡镇农民集体所有的,由 乡镇集体经济组织代表集体行使所有权;没有乡(镇)农民集 体经济组织的,乡(镇)集体土地所有权由乡(镇)政府代管。 在办理土地确权登记手续时,由农民集体所有权主体代表申请 办理。集体经济组织的具体要求和形式,可以由各省(自治区、 直辖市)根据本地有关规定和实际情况依法确定。

2016 年 12 月,中共中央、国务院印发的《关于稳步推进 农村集体产权制度改革的意见》(中发〔2016〕37 号)规定, 依法由农村集体经济组织代表集体行使农村集体资产所有权, 未成立集体经济组织的,分别由村民委员会、村民小组代表集 体行使所有权。

综上,可代表集体行使宅基地所有权的主体包括四类,即 集体经济组织(乡镇、村、村内)、村民委员会、村民小组、乡 (镇)政府(代管)。

· 3 ·

More to be done

Image Sources

National Bureau of Statistics of China. China Statistical Yearbook 2021. http://www.stats.gov.cn/tjsj/ndsj/2021/indexch.htm.

Ji Biao. The Historical Process of Chinese Village Primary School's Prosperous and Decadence in this Hundred Years. Journal of East China Normal University (Educational Sciences), 2012, 30(4): 81-88.

永定县地方志编纂委员会. 永定县志(1988-2000).1 st ed. 2005, 福州: 福建人民出版社.

Zhang, Dingxiong, et al. 永定县志.1 st ed. 1994, 中国科学出版社.

Ministry of Culture and Tourism of the People's Republic of China. 关于公示第二批全国乡村旅游重点村名单的公告. https://zwgk.mct.gov.cn/zfxxgkml/zykf/202012/t20201213_919258.html.

农业农村部农村合作经济指导司.农村宅基地管理法律政策问答. http://www.cnts.gov.cn/attachment/0/133/133556/2048411.pdf.

Linea.福建土楼. https://www.linea.co.jp/info/detail/?iid=550

Huang, Hanmin. Fujian's "Tulou": A Treasure of Chinese Traditional Civilian Residence. Springer, 2020.

1988. Drone 360 of Yantai. 720yun. https://720yun.com/t/8avkiyr777q?scene_id=34505137

Getty Image. Chinese peasants farming on a communal farm. https://www.gettyimages.com/detail/news-photo/chinese-peasants-farming-on-a-communal-farm-in-the-1950s-news-photo/1139711438?adppopup=true

Bibliography

Zhang, Hongzhou. Securing the "Rice Bowl": China and Global Food Security. 1st ed. 2019., Springer Singapore Pte. Limited.

茂木計一郎, et al. 中国民居の空間を探る: 群居類住--光·水·土 中国東南部の住空間. 1991., 建築資料研究社.

Harvard University Graduate School of Design. "New Geographies 10: Fallow." New Geographies., Harvard University Graduate School of Design, 2008.

Koolhaas, Rem. Countryside: A Report. Taschen, 2020.

Baracco, Mauro, et al. Repair. Actar Publishers, 2018.